



### Verhaltensregeln

Radfahren und Mountainbiken ist am Achensee nur auf jenen in der Bikerarte angeführten Routen (offiziell genehmigte MTB-Routen vom Bundesland Tirol) erlaubt. Diese sind nach dem Beschilderungsmodell des Landes Tirol beschildert und gekennzeichnet. Weitere Informationen erhalten Sie online unter [www.tirol.gv.at/mountainbike](http://www.tirol.gv.at/mountainbike).

- Fahren Sie stets mit kontrollierter Geschwindigkeit und auf halbe Sicht, besonders bei Kurven, da jederzeit mit Hindernissen zu rechnen ist!
- Nehmen Sie Rücksicht auf Wanderer und überholen Sie nur im Schrittempo!
- Nehmen Sie Rücksicht auf den Schwierigkeitsgrad der Strecke und schätzen Sie Ihr Können als Biker genau ein!
- Schützen Sie Ihren Kopf durch einen Helm und kontrollieren Sie die Ausrüstung vor Antritt jeder Biketour (Bremsen, Klingel, Licht!)
- Halten Sie sich an Absperrrungen und akzeptieren Sie, dass dieser Weg primär der land- & forstwirtschaftlichen Nutzung dient!
- Weidegatter schließen!
- Nehmen Sie Rücksicht auf Natur und Wild, verlassen Sie die gekennzeichnete Route nicht und beenden Sie Ihre Biketour vor der Dämmerung!
- Hinterlassen Sie keine Abfälle!

### Radverleih & MTB-Guides

**ACHENKIRCH:**  
**Alpinsport-Achensee**  
 (Herwig Tobias, MTB-Guide)  
 Tel.: +43 (650) 4251680  
[www.alpinsport-achensee.at](http://www.alpinsport-achensee.at)

**Sport Würndle**  
 (Radverleih und MTB-Guide)  
 Tel.: +43 (5243) 6107  
[www.sport-woerndle.at](http://www.sport-woerndle.at)

**LustBOXX ... die Shoppingmeile im Hotel „DAS KRONTHALER“**  
 (Radverleih)  
 Tel.: +43 (5246) 6389-525  
[www.daskronthaler.com](http://www.daskronthaler.com)

**TiBike**  
 (Radverleih)  
 Tel.: +43 (676) 7836140  
[www.ti-bike.at](http://www.ti-bike.at)  
 (Standort auch in Wiesing)

**Sport Busslehner**  
 (Radverleih und MTB-Guide)  
 Tel.: +43 (5246) 6316  
[www.busslehner-sports.com](http://www.busslehner-sports.com)

**PERTISAU:**  
**Sport Leitner**  
 (Radverleih und MTB-Guide)  
 Tel.: +43 (5243) 20017  
[www.sport-leitner.at](http://www.sport-leitner.at)

**Sportshop Achensee**  
 (Radverleih)  
 Tel.: +43 (5246) 6747  
[www.sportshop-achensee.at](http://www.sportshop-achensee.at)

**Sport Wöll**  
 (Radverleih)  
 Tel.: +43 (5243) 5871  
[www.sportwoell.at](http://www.sportwoell.at)

**MAURACH:**  
**Bikeschule Achensee**  
 (Peter Schwandl, MTB-Guide)  
 Tel.: +43 (688) 8193605  
[www.bikeschule-achensee.at](http://www.bikeschule-achensee.at)

**STEINBERG:**  
**Alpincenter Rofan**  
 (Christian Hessing, MTB-Guide)  
 Tel.: +43 (677) 62318856  
[www.alpincenter-rofan.at](http://www.alpincenter-rofan.at)

**Lakebike**  
 (Mathias Keck, MTB-Guide)  
 Tel.: +43 (664) 2550801  
[www.lakebike.tirol](http://www.lakebike.tirol)

**WIESING:**  
**Camping Inttal**  
 (Radverleih)  
 Tel.: +43 (5244) 62693  
[www.camping-inttal.at](http://www.camping-inttal.at)

**Sports Guide**  
 (Rene Delmas, MTB-Guide)  
 Tel.: +43 (664) 9216888  
[www.achen-see.at](http://www.achen-see.at)

### Erklärung Schwierigkeitsgrade

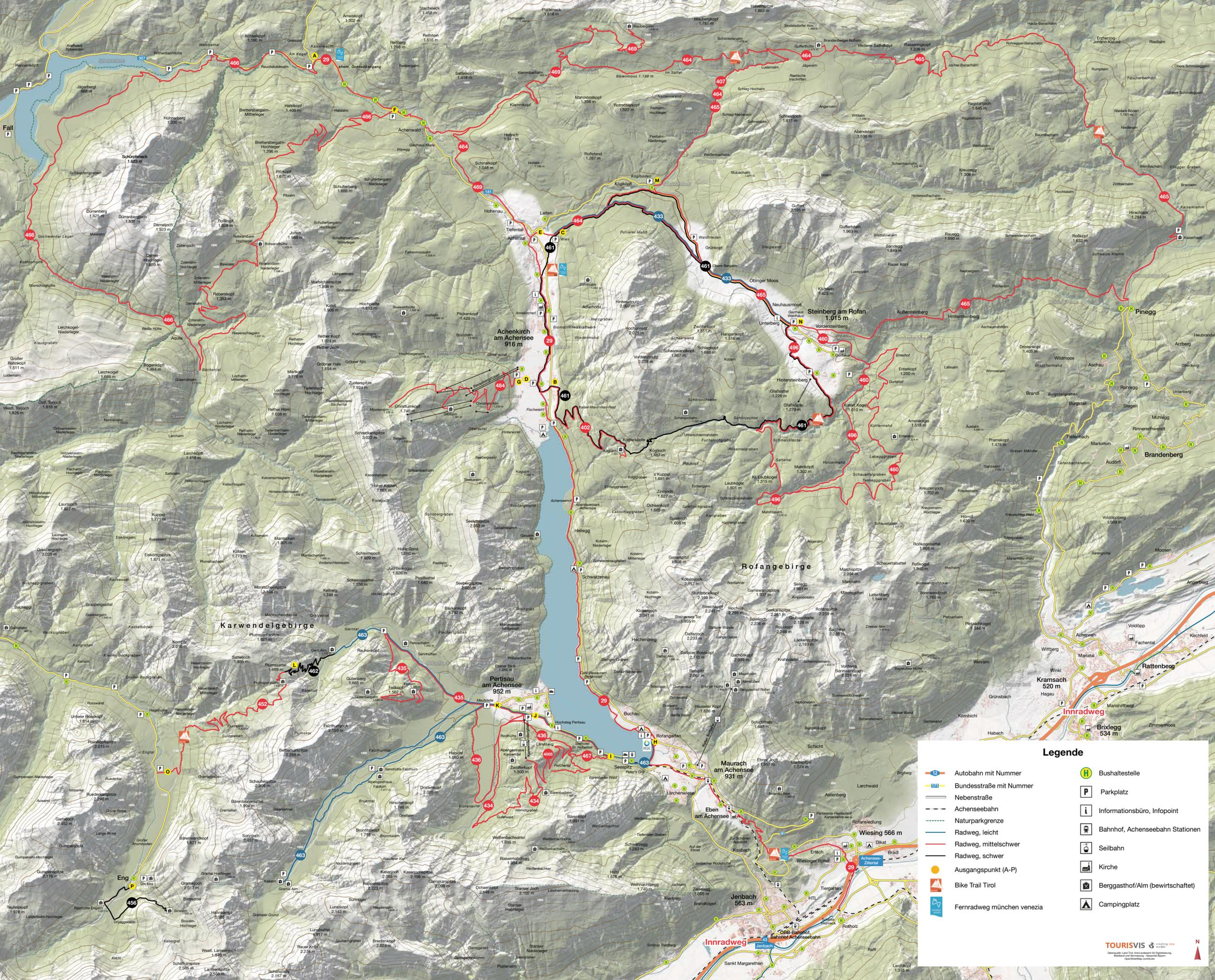
Familienfreundlicher befahrbarer Radwanderweg mit guter Fahrbahndecke. Steigungen und Gefälle zwischen 0 % und 5 %, auf kurzen Strecken maximal 10 %. Wechsel von Steigung und Gefälle, keine kontinuierlichen Anstiege. KFZ-verkehrsfreie bzw. KFZ-verkehrssame Wege. Es treten keine besonderen Gefahrenbereiche auf oder auf Gefahrenstellen wird durch besondere Kennzeichnung (z.B. Beschilderung) hingewiesen.

Erfordert sportliches Radfahrkönnen und besonders defensives Fahrverhalten. Mountainbikeausrüstung wird empfohlen. Steigung und Gefälle zwischen 5 % und 12 %, auf kurzen Strecken bis maximal 17 %. Es treten kurvenreiche Streckenabschnitte auf. Mit KFZ-Verkehr, der die gesamte Wegbreite beansprucht, muss gerechnet werden. Die Wegausstattung, unter anderem die Fahrbahnschaffenheit, Entwässerungseinrichtungen, Absperrovorrichtungen, die Sicherheitseinrichtungen (z.B. fehlende Geländer und Zäune) und Hinweise auf Gefahrenstellen, ist ausschließlich auf Wirtschaftsverkehr mit Traktoren und LKW ausgerichtet. Derartige Einrichtungen können an sich bereits Gefahrenstellen für Radfahrer darstellen. Es ist mit Absperren der Strecke aus betrieblichen Erfordernissen (z.B. Holzschlänger und -transport), im Wegbereich lagernden Gütern, Betriebsmitteln und abgestellten Maschinen und Gefahrenstellen infolge von Naturereignissen jederzeit zu rechnen. An die Weganlage anschließendes Steilgelände ist ungesichert.

Anspruchsvolle MTB-Strecken mit zahlreichen Gefahrenmomenten, die die Maximalsteigung der roten Strecke übersteigt und deren Streckencharakteristik noch schwieriger ist. MTB-Ausrüstung ist obligatorisch. Situationsangepasstes vorausschauendes Fahren ist erforderlich.

### Notrufnummern

Rettung: 144 | Bergrettung: 140



### Legende

	Autobahn mit Nummer		Bushaltestelle
	Bundesstraße mit Nummer		Parkplatz
	Nebenstraße		Informationsbüro, Infopoint
	Achenseebahn		Bahnhof, Achenseebahn Stationen
	Naturparkgrenze		Seilbahn
	Radweg, leicht		Kirche
	Radweg, mittelschwer		Berggasthof/Alm (bewirtschaftet)
	Radweg, schwer		Campingplatz
	Ausgangspunkt (A-P)		
	Bike Trail Tirol		
	Fernradweg münchen venezia		



**Sport Leithner**  
 LEHNER O. LEHNER S. KAUBER  
 AKTIV SPORT • SCHISCHULE PERTISAU

**WANDER- & AKTIVBEKLEIDUNG**  
**VERLEIH** von E-Bikes, E-Mountainbikes, Mountainbikes, Citybikes, Kinder- & Jugendrädern, Kinderanhängern, Monsterröllern, Stand Up Paddles, Klettersteigssets...

Online buchen: [skipline.me/sportleithner](http://skipline.me/sportleithner)  
 Tel. +43 5243 20017 • [sport@leithner.info](mailto:sport@leithner.info)

## Rad- und Mountainbikeregion Achensee

Mehr als 250 Kilometer Radvergnügen pur - am und rund um den Achensee finden Sie die perfekte Route, egal ob als Genussradfahrer oder als ambitionierte Mountainbiker. Vielseitiges Gelände, herrliches Ambiente und nicht zuletzt die fantastischen Ausblicke bieten beste Gelegenheiten. Aufgrund der topografischen Voraussetzungen bietet der Achensee auch für jene Radfahrer, die genussvoll die Natur erkunden wollen, eine Vielfalt an Möglichkeiten. Entlang des Seeuferes oder in eines der Seitentäler führen sanftere Wege, die auch besonders gut für Familienausflüge geeignet sind.

Auf [maps.achensee.com](http://maps.achensee.com) lassen sich sämtliche Strecken inkl. Streckenprofilen, Geschäfte, Verleihstationen & Einkehrmöglichkeiten auch bequem digital einsehen. Bitte beachten Sie die Hinweistafeln und Beschilderungen während Ihrer Radtour. Infos zu den qualitätsgeprüften Rad- und Mountainbikeunterkünften gibt es online unter [www.achensee.com](http://www.achensee.com).

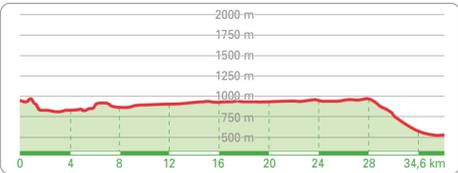
### Legende

- .. h Benötigte Fahrzeit (ca.)
- 29 400 Routenummern
- ↔ .. km Länge (km)
- A O Ausgangspunkte
- ▲ ↑ .. Hm Überwundene Höhenmeter (bergauf)
- ▲ ↓ .. Hm Überwundene Höhenmeter (bergab)
- Bike Trail Tirol
- Fernradweg münchen venezia

## Ausgangspunkt in Achenkirch

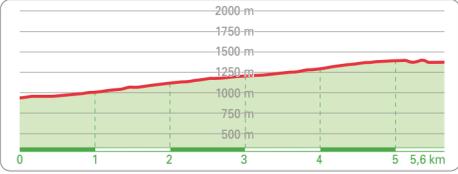
**29 Achenseeradweg** ↔ 34,6 km ▲ ↓ 600 Hm ⌚ 3,5 h

**Ausgangspunkt:** Ortsteil Achenwald, deutsch-österreichische Staatsgrenze **A**  
 Der Achenseeradweg ist Teil des Fernradweges münchen venezia. Die Route beginnt an der deutsch-österreichischen Staatsgrenze im Ortsteil Achenwald und verläuft mit Anstiegen und Gefällen bis ins Ortszentrum von Achenkirch und weiter an das nördliche Seeufer. Die Strecke am See führt flach verlaufend bis Maurach und in weiterer Folge zum Ortsteil Eben. Von dort geht es bergab nach Wiesing. Den Schildern folgend mündet die Route anschließend in den Innradweg.



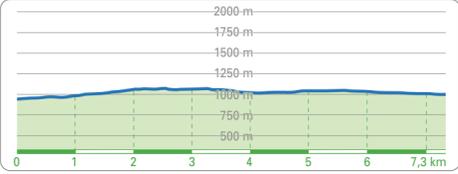
**402 Köglalm** ↔ 5,6 km ▲ ↑ 470 Hm ⌚ 1,0 h

**Ausgangspunkt:** Parkplatz Resort Achensee **B**  
 Die Route führt vom Ausgangspunkt auf einer Forststraße zur Köglalm (bewirtschaftet). Ungefähr bei der Hälfte der Strecke lohnt sich eine kleine Pause bei der Aussichtsplattform „Kaiser-Maximilian-Rast“. Die Fahrt zur Köglalm wird mit herrlichen Aussichten auf Achenkirch und den Achensee belohnt.



**433 Alte Steinbergstraße** ↔ 7,3 km ▲ ↑ 160 Hm ⌚ 1,0 h

**Ausgangspunkt:** Parkplatz Wies **C**  
 Die Alte Steinbergstraße verbindet die Orte Achenkirch und Steinberg. Die Straße zum Ausgangspunkt befindet sich rechter Hand unmittelbar nach der Abzweigung Richtung Steinberg. Von dort führt die Route auf einer Forststraße immer wieder leicht ansteigend durch eine reizvolle Wald- und Wiesenlandschaft. Die Strecke führt zur Oberen Bergalm (nicht bewirtschaftet). Von hier fährt man auf der Landesstraße weiter nach Steinberg am Rofan.



**461 Rund um den Unnütz** ↔ 26,6 km ▲ ↑ 730 Hm ⌚ 3,0 h

**Ausgangspunkt:** Parkplatz Sparmarkt Eder **D**  
 Die Route führt in Richtung Süden. Nach ca. 200 m biegt man links ab, folgt dem Weg bis zur Bundesstraße und überquert diese. Angekommen beim Resort Achensee führt die Forststraße bergauf, vorbei an der Aussichtsplattform „Kaiser-Maximilian-Rast“ bis zur Köglalm (bewirtschaftet) (Route 402). Am höchsten Punkt der Strecke, dem Kögljoch, beginnt die Abfahrt zur Schönjochalm (bewirtschaftet) und führt weiter durch das Schönjochtal bis nach Steinberg. Der Beschilderung folgt man bis zur Landesstraße und von dort weiter bis zur Oberen Bergalm (nicht bewirtschaftet). Dort links auf die Forststraße abbiegen. Die Strecke verläuft nun am „Alten Steinbergweg“ nach Achenkirch. Beim Parkplatz Wies hält man sich links und kommt so auf der Dorfstraße retour zum Ausgangspunkt.



**464 Gufferthütte** ↔ 27,3 km ▲ ↑ 710 Hm ⌚ 3,5 h

**Ausgangspunkt:** Abzweigung Richtung Steinberg **E**  
 Vom Startpunkt verläuft die Route über die Alte Steinbergstraße (Route 433) bis zum Parkplatz am Köglboden (zwischen Achenkirch und Steinberg). Von dort folgt man der leicht ansteigenden Forststraße entlang des Ampelsbaches bis zur Quering des Baches). Nach einer Linksbiegung fährt man weitere 400 m bei einer Steigung von etwa 10 %. Nach einer Rechtsabbiegung erreicht man die Gufferthütte (bewirtschaftet). Der Rückweg erfolgt auf derselben Route bis zur ersten Linkskurve. Hier führt der Radweg geradeaus über Bärenmoos Richtung Achenwald und weiter über den Achenseeradweg (Route 29) zurück nach Achenkirch.



**466 Rotwand-Bächental** ↔ 36,3 km ▲ ↑ 1010 Hm ⌚ 4,0 h

**Ausgangspunkt:** Parkplatz „Hagenwirt“ neben der Hagen Kapelle **F**  
 Vom Ausgangspunkt führt eine Straße über den Brettersbergalm Hochleger bis zur Rotwandhütte und von dort weiter ins Bächental. Talauswärts geht es Richtung Fall. Kurz vor dem Sylvensteinesee fährt man rechts am Radweg zur Walchenklamm, dann am Fernradweg münchen venezia bzw. Achenseeradweg (Route 29) zurück zum Parkplatz „Hagenwirt“ neben der Hagen Kapelle.



**469 Achenwald-Blaubergalm** ↔ 12,8 km ▲ ↑ 680 Hm ⌚ 2,5 h

**Ausgangspunkt:** Abzweigung Richtung Steinberg **E**  
 Vom Ausgangspunkt führt die Route entlang des Achenseeradweges (Route 29) Richtung Achenwald. Kurz vor Achenwald verläuft der Radweg geradeaus weiter taleinwärts, zunächst nur sanft ansteigend. Vor der Klammbachalm (nicht bewirtschaftet) überquert man die Brücke und fährt rechts auf dem Forstweg bis zur Blaubergalm (bewirtschaftet). Auf der gleichen Strecke führt die Route retour zurück zum Ausgangspunkt.



**484 Riederbergweg** ↔ 4,7 km ▲ ↑ 430 Hm ⌚ 1,0 h

**Ausgangspunkt:** Parkplatz Hochalmflite Christlum **G**  
 Vom Ausgangspunkt führt die Route zunächst auf einer asphaltierten Straße in Richtung Hotel „Das Kronthaler“. Anschließend verläuft die Strecke über die Forststraße Riederberg, vorbei am Speichersee und der Christlum Alm (nicht bewirtschaftet), bis zum Riederbergstüberl (nicht bewirtschaftet). Von dort geht es weiter auf einer leicht ansteigenden Forststraße zur Gföllalm (bewirtschaftet). Um zur Moosenalm (nicht bewirtschaftet) zu gelangen, biegt man etwa 700 Meter vor der Gföllalm rechts ab und erreicht nach weiteren zwei Kilometern und 200 Höhenmetern die Moosenalm.



## Ausgangspunkt in Maurach

**463 Buchau-Gramaialm-Gernalm** ↔ 32,9 km ▲ ↑ 540 Hm ⌚ 3,0 h

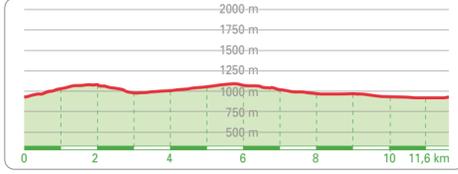
**Ausgangspunkt:** Parkplatz Atoll Achensee **H**  
 Vom Ausgangspunkt führt die Route am Radweg entlang des Achensees bis nach Pertisau. Hier biegt man bei der ersten Einfahrt links ab, fährt an der Talstation der Karwendel-Bergbahn vorbei und geradeaus weiter in die Karwendeltäler. Den Schildern folgt man dann über das Alpengasthaus Falzturm (bewirtschaftet) zur Gramai Alm (bewirtschaftet). Von dort führt die Route zurück bis kurz vor den Eingang der Karwendeltäler und weiter über die Pletzachalm (bewirtschaftet) bis zur Gern Alm (bewirtschaftet). Retour zum Ausgangspunkt führt die Route auf der gleichen Strecke talauswärts.



## Ausgangspunkt in Pertisau

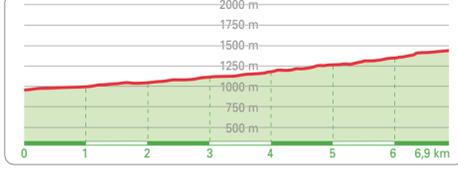
**436 Panoramaweg** ↔ 11,6 km ▲ ↑ 280 Hm ⌚ 1,5 h

**Ausgangspunkt:** Parkplatz südöstlich vom Seehotel St. Hubertus **I**  
 Die Route beginnt auf dem Forstweg in Richtung Bärenbadalm (bewirtschaftet). Weiter geht es auf dem Forstweg durch den Gufelwald hinunter ins Tristenautal. Dort überquert man den Tristenaubach und setzt die Fahrt ins Tristenautal fort. Die Strecke passiert die Mautstelle Karwendeltäler und die Talstation der Karwendel-Bergbahn, bevor sie zurück zum Achensee führt. Das letzte Stück verläuft entlang des Radweges direkt am Achensee und führt zurück zum Ausgangspunkt.



**434 Bärenbadalm** ↔ 6,9 km ▲ ↑ 510 Hm ⌚ 1,5 h

**Ausgangspunkt:** Parkplatz Karwendel-Bergbahn **J**  
 Die Route startet im Tristenautal unter dem Dristenkopf. Am Ende des Tals führt ein Abzweig links auf einen Forstweg, der den Wegweisern zur Bärenbadalm folgt. Nach einem Anstieg durch den Hörndigraben erreicht man dann anschließend die Bärenbadalm (bewirtschaftet).



**435 Feilkopf** ↔ 8,3 km ▲ ↑ 580 Hm ⌚ 2,0 h

**Ausgangspunkt:** Parkplatz am Eingang der Karwendeltäler **K**  
 Am Eingang der Karwendeltäler führt die Route über die asphaltierte Mautstraße ins Gerntal. Vorbei an der Abzweigung zur Pletzachalm und schließlich weiter zur nächsten Abzweigung auf der linken Seite zur Feilkopf (bewirtschaftet). Von dort folgt man der breiten, leicht ansteigenden Forststraße zum Feilkopf. Kurz vor dem Feilkopf kann man links in eine Forststraße zur Gütenbergalm (bewirtschaftet) abzweigen. Von dort führt die Route dann wieder zurück zur Abzweigung und weiter bis zum Gipfel.



**462 Plumsjoch** ↔ 2,8 km ▲ ↓ 480 Hm ⌚ 1,0 h

**Ausgangspunkt:** Plumssattel **L**  
 Vom Plumssattel führt ein sehr steiler Weg mit scharfen Kurven zur Gern Alm (bewirtschaftet) hinunter. (Teilweise Schiebestracke - die anspruchsvolle Abfahrt durch das Gelände erfordert technisches Geschick und Vorsicht).



**BUSSLEHNER SPORTS**

KOMPETENTE BERATUNG  
 RUND UMS BIKEN  
 BIKEVERLEIH & GUIDING  
 ONLINE BUCHBAR UNTER:  
[www.busslehner.onlineshop.ws](http://www.busslehner.onlineshop.ws)

rent  
 Obere Dorfstraße 185  
 6215 Achenkirch  
 www.busslehner-sports.com

Telefon:  
 +43 (0) 5246 - 63 16

**467 Krautried** ↔ 3,3 km ▲ ↑ 350 Hm ⌚ 1,0 h

**Ausgangspunkt:** Parkplatz südöstlich vom Seehotel St. Hubertus **I**  
 Nach dem gemeinsamen, ersten Anstieg mit der Route 436 (Panoramaweg) zweigt die Route Krautried nach links ab. Der Krautriedweg führt über eine aussichtsreiche Forststraße in mehreren Kehren (330 Hm) bis zum Aussichtspunkt Krautried. Von dort gelangt man über die ausgeschilderte Schiebepassage (Querung Skipiste) direkt in die Route 4005 „Rund um den Zwölfköpf“.



**4005 Rund um den Zwölfköpf** ↔ 12,4 km ▲ ↑ 540 Hm ⌚ 2,0 h

**Ausgangspunkt:** Parkplatz Karwendel-Bergbahn **J**  
 Vom Ausgangspunkt der Karwendel-Bergbahn in Pertisau führt die Route zuerst einige Höhenmeter oberhalb des Sees auf einem Forstweg in Richtung Perchental. Von dort führt ein breiter Forstweg, der einen wunderbaren Blick auf den See gewährt über fünf Spitzkehren bis knapp unter die Bergstation. Der großteils sehr offen über Wiesen geführte, breite Weg ist gut zu befahren. Am Ende dieses Wegstückes geht es über eine steilere, kurze Schiebestracke bergab und man gelangt zur Bärenbadalm (bewirtschaftet). Weiter auf dem Forstweg geht es zunächst über Wiesenlandschaft durch den Hörndigraben und weiter durch den Gufelwald hinunter ins Tristenautal und über den Talboden zurück zum Ausgangspunkt. Diese Route ist als Runde angelegt und in beiden Richtungen befahrbar und ausgeschildert.

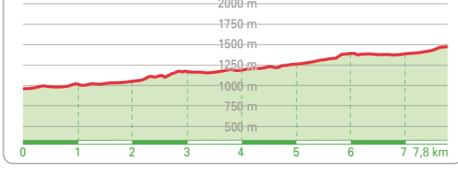
**TIPP:** zur Hälfte des neuen Forstweges gelangt man über eine kurze Schiebestracke zur Route 467 (Krautried) in Richtung Parkplatz Seehotel St. Hubertus in Pertisau.



## Ausgangspunkt in Steinberg

**407 Ampelsbach-Guffert** ↔ 7,8 km ▲ ↑ 510 Hm ⌚ 1,5 h

**Ausgangspunkt:** Parkplatz Köglboden **M**  
 Die Route beginnt mit einer stetigen Steigung auf der Forststraße entlang des Ampelsbaches bis zur Bachquerung. Nach einer Linkskurve führt der Weg über 400 Meter bei einer Steigung von etwa 10 %. Eine Rechtskurve leitet dann zu einem leichten Anstieg zur gelegenen Gufferthütte (bewirtschaftet). Von hier aus lässt sich eine etwa zweistündige Rundwanderung starten, die zu den rätischen Felsinschriften führt.



**460 Steinbergrunde** ↔ 19,4 km ▲ ↑ 437 Hm ⌚ 2,0 h

**Ausgangspunkt:** Straßenkreuzung nahe dem Gasthaus Waldhäusl **N**  
 Startend vom Ausgangspunkt, nimmt man die Asphaltstraße in Richtung Durrahof (nicht bewirtschaftet). Bei der Steinberger Ache erfolgt ein Rechtsabbiegen auf eine breite Forststraße, die weiter entlang der Ache führt. An der zweiten Kreuzung biegt die Route scharf links ab und führt über Tannegg zum Durrahof. Die Rückfahrt erfolgt auf der Asphaltstraße zum „Loch“ und folgt der ursprünglichen Route zurück zur Straßenkreuzung in der Nähe des Gasthaus Waldhäusl (bewirtschaftet).



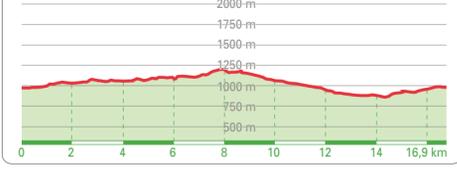
**465 Rund um den Guffert** ↔ 41,0 km ▲ ↑ 990 Hm ⌚ 5,0 h

**Ausgangspunkt:** Parkplatz Köglboden **M**  
 Vom Ausgangspunkt führt die Route auf der Forststraße entlang des Ampelsbaches bis unterhalb der Gufferthütte (bewirtschaftet) (Route 407). Von dort fährt man der Beschilderung „Kaiserhaus/Pinegg“ folgend zum Kaiserhaus (bewirtschaftet). Über die Gang (Schotterstraße) führt die Route über Steinberg am Rofan zurück zum Ausgangspunkt.



**496 Schmalzklausen Runde** ↔ 16,9 km ▲ ↑ 360 Hm ⌚ 2,0 h

**Ausgangspunkt:** Straßenkreuzung nahe dem Gasthaus Waldhäusl **N**  
 Die Route verläuft auf einer Asphaltstraße meist leicht abwärts bis zur Steinberger Ache. Dort folgt der Weg rechts einer Forststraße neben dem Fluss talaufwärts bis zur Schmalzklausenalm (nicht bewirtschaftet). Durch das Satteltal und das Schönjochtal führt der Weg schließlich zurück nach Steinberg am Rofan.



## Ausgangspunkt in Hinterriss/Eng


**452 Risstal-Plumsjoch** ↔ 8,0 km ▲ ↑ 550 Hm ⌚ 2,0 h

**Ausgangspunkt:** Parkplatz P9 in der Eng **O**  
 Etwa 9 km nach der Mautstelle zur Eng beim Parkplatz P9, vor dem großen Ahornboden, startet die Route auf einem breiten Forstweg, der im oberen Bereich rauer wird, und steigt mäßig bis zum Plumsjoch an. Eine Verbindung über die Route 462, die teilweise Schieben erfordert, führt zum Alpengasthof Gern Alm (bewirtschaftet) und weiter nach Pertisau über die Route 463.



**456 Eng-Binsalm** ↔ 3,4 km ▲ ↑ 310 Hm ⌚ 1,0 h

**Ausgangspunkt:** Parkplatz Eng im Risstal **P**  
 Die Route startet beim Parkplatz Eng im hinteren Risstal. Zu Beginn verläuft die Strecke auf Asphalt durch das Almdorf in der Eng. Zuerst durch Wiesengebiet, später durch ein schattiges Waldstück folgt die Tour der Forststraße bis zur Binsalm (bewirtschaftet). Der Retourweg erfolgt auf derselben Strecke. Wer höher hinaus will, kann das Bike stehen lassen und gelangt zu Fuß zum westlichen Lamsenjoch und weiter auf die Lamsenjochhütte (bewirtschaftet), wobei sich zahlreiche Panoramablicke auf die schroffe Karwendellandschaft eröffnen.



## Überregionale MTB- und Radtapps

**Bike Trail Tirol:** Der Bike Trail Tirol ist eine Mountainbikestrecke, die in einer Länge von 1.000 km durch Tirol führt. Die gesamte Strecke ist in 32 Tagesetappen unterteilt, wovon drei durch die Achensee Region führen.

**Bikeschaukel Tirol - MTB Tour mit Bergbahn:** 780 km und 32.000 Hm umfasst die „Bikeschaukel Tirol“, die quer durch das „Herz der Alpen“ führt. Auf drei der insgesamt 16 Etappen radeln Pedalritter durch die Region Achensee - hinauf, hinunter und auch durch benachbarte Tiroler Regionen.

**Fernradweg münchen venezia:** Der Fernradweg münchen venezia führt auf 560 km von München über den Achensee bis nach Venedig. Die Route vereint Reisen mit sportlicher Aktivität und steht für einen puren Radgenuss durch drei Länder. Scanne den QR-Code, um zu den Touren zu gelangen.

## Sicherheitshinweis

Die Angaben dienen als Richtwerte und können je nach Kondition, Fahrradtyp, Fahrbahnbeschaffenheit und Wetterlage stark schwanken und sind somit nur eine Orientierungshilfe. Verkehrszeichen und Warntafeln an der Strecke sind zu beachten und einzuhalten. Bei den Angaben und Inhalten zu Routenverlauf, -dauer, und -schwierigkeit auf dieser interaktiven Karte handelt es sich ausschließlich um subjektive Beurteilungen der Autoren. Die Inhaber der Karte übernehmen keine Haftung für die Richtigkeit und Vollständigkeit der Inhalte.



**SEID TAKT VOLL**

ACHENSEE REGION

**Tirol**

**PEFC**  
 www.pefc.at

**BIO-FARBEN**  
 mit Pflanzenöl

Achensee Tourismus  
 Achenseestraße 63 | 6012 Maurach am Achensee  
 Tel.: +43 (0) 59300-0 | [info@achensee.com](mailto:info@achensee.com) | [www.achensee.com](http://www.achensee.com)

Herausgeber | Publisher: Achensee Tourismus  
 Grafik, Design & Layout | Graphic, Design & Layout: Achensee Tourismus  
 Fotos | Photos: Achensee Tourismus  
 Stand | Version: Mai 2024